TMAC AWARDS - SUBMISSION

CATEGORY: Travel Book

LE NOUVEAU-BRUNSWICK EN CAMPING

REQUIREMENTS: Submit one (1) PDF document which includes; cover of the book, table of contents, 200-500 word synopsis of the book and one chapter (2000 word maximum) OR up to a 2000 word excerpt. If this is not adhered to, your submission will be disqualified.

REMINDER: Books must be **first-edition** OR substantially revised editions, **published after January 2018** and is either **authored by a TMAC member**, or in the case of co-author (s) the submitting TMAC member must have contributed no less than 40% of the book and must be the author of the excerpt for the submission.

Title: Le Nouveau-Brunswick en camping

Author: Marie-France Bornais (TMAC member) **Publisher**: Les Éditions de l'Homme, Montréal, Qc

Date of release: February 28, 2019

* FULL COLOR, 224 pages.

(Available both on paper and eBook.)

ISBN - 13 9782761951661 LANGUAGE : FRENCH

COVER OF THE BOOK:




TABLE OF CONTENTS:

Introduction(Introduction)	8
Infos et petits conseils(Tips and things to know before you go)	10
Lexique du jargon de camping (French/English Camping lexicon and terminology)	20
Besoin d'un toit ? (In case you need a roof)	22
Top 10 des bains forestiers(Top 10 «forest-bathing» sites / «shinrin-yoku»)	24
Top 15 des attraits à visiter absolument(Top 15 best places to visit)	24
Top 10 de glamping(Top 10 glamping spots)	25
Les top microbrasseries, vignobles et distilleries(Best microbreweries, wineries and distilleries)	25
Les plus belles plages de la province(The most beautiful beaches of the Province)	26
Restigouche et Appalaches(Restigouche and the Appalachians)	29
Chaleur et Péninsule acadienne (Chaleur and the Acadian Peninsula)	45

Le littoral de Northumberland(Northumberland's Shore)	85
La Vallée du fleuve Saint-Jean(Saint-John River Valley)	117
Miramichi(Miramichi)	157
La baie de Fundy(The Bay of Fundy)	179
Index des activités(Index of activities / Places to go / Things to see)	218
Index des campings(Campground index)	220
Crédits photographiques(Photo credits)	222
Remerciements(Acknowledgements)	223

SYNOPSIS OF THE BOOK (454 words) :

From the Restigouche-Appalachian region to the Bay of Fundy, from the lush Saint John River Valley to the banks of the Miramichi, from the Acadian Peninsula to the Northumberland Shore, this guidebook designed for travellers, roadtrippers and campers, written by a traveller, a roadtripper and a camper, features the very best New Brunswick has to offer.

Beside dozens of not-to-be-missed attractions, more than 110 campgrounds offering a great visitor experience are described with editorial information to suit every camper, according to their camping equipment (tents, RVs, pop-up tents, camping trailers, #vanlife, etc).

Each campground recommended by the author has one full page in the book. Pictures, pictograms referring to activities to do on site or in the area and editorial information help the reader pick the right place, whether they look for a secluded site to pitch a tent in a National or Provincial Park or an all-amenities family resort near a popular beach to park their motorhome.

Technical information about each campground is also easy to find, cutting down on the research time to find out the essential elements any camper wants to know when planning a trip or when they are on the road: number of campsites, type of site (no service or water / electricity hook-ups 20, 30 or 50 A / sewer hook-ups), availability of pullthrough sites, full sun or shaded sites, swimming pool (heated or not), bathrooms/showers (free or \$ showers; accessibility for disabled campers specified), laundry room, playgrounds, boat ramps, wifi, dogs allowed, dumping station, community room, camping store, glamping options.

Marie-France Bornais, an experienced journalist in a daily newspaper and a seasoned camper and roadtripper, criss-crossed the province many times to explore, research, visit, photograph, taste and experience New Brunswick. That meant more than 20 000 km on the road! She shares tips and important things to know when planning a trip to New Brunswick.

She highlights the most stunning attractions to discover and a wide range of activities such as whale watching, museums, hiking trails and bike paths, great places to eat, cool craft breweries and more.

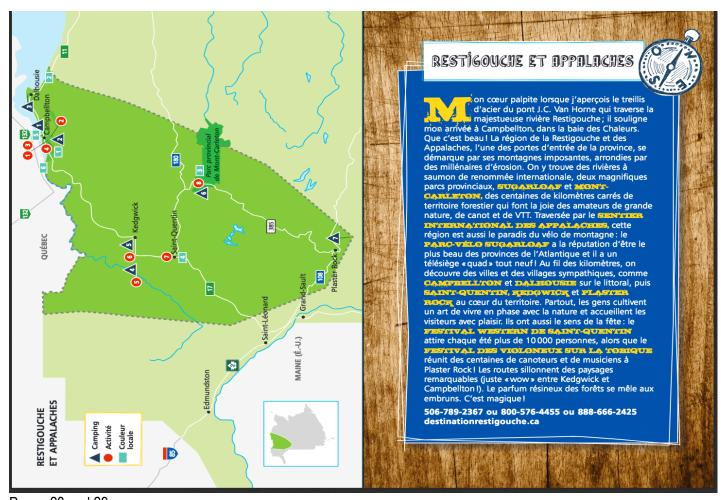
She shares the best places to reconnect with nature, experience forest bathing («shinrin-yoku»), the prettiest beaches, the best glamping spots. The book also offers a lot of historical and heritage content, local legends, roadside attractions and off-the-beaten path little jewels.

Interviews with celebrated Acadian author Antonine Maillet and campground owner Joseph-Aldore McIntyre, survivor of the 1959 Escuminac Disaster, add even more editorial content. Indigenous culture and experiences are also featured (Metepenagiag Mi'kmaq Nation).

The full-color book with outstanding layout, user-friendly page design, local maps and lots of pictures goes beyond the ordinary travel book, celebrating the beautiful landscape and the fascinating history and diverse culture of New Brunswick.

EXCERPT: One chapter (2000 words maximum)

This is an excerpt of one chapter of the book, presented with spreaded pages (ie. 2 pages on each caption). You will notice the map of the area with numbers referring to the «Things to see and do» section and the «Campgrounds» section, a general presentation of the region, a section named «Things to see and do» and descriptions of two campgrounds from the «Campgrounds» section. One page features bike paths, hiking trails and festivals or popular local events in this area.



Pages 28 and 29





B 🥋

AAA

LE CENTRE D'EXPÉRIENCE LE CENTRE D'EXPERIENCE DE LA RIVIÈRE RESTIGOUCH Construit sur la rive de la Restigouche, ce bâtiment rappelle aux visiteurs l'ambiance rustique (et chic!) DE LA RIVIÈRE RESTIGOUCHE d'un camp de pêche de la région. On y trouve des aquariums, le bassin de Charlie le homard et beaucoup d'information. Le restaurant propose des produits régionaux. Pendant l'été, des experts présentent des ateliers de montage de mouches et de lancer (sur

2, promenade Riverview, Campbellton, NB E3N 0E1 506-789-2850 ou 844-787-3701

réservation) et des soirées de contes. C'est le point de départ de la visite guidée de Campbellton à pied ou en VPS (fat bike) (\$).

AAA

LE MONT SUGARLOAF ET SON PARC-VÉLO

Un nouveau télésiège «quad», d'une capacité de 2000 personnes à l'heure, vient d'être inauguré pour atteindre le sommet du mont atteindre le sommet du mont Sugarloaf. Sur les pistes, les adeptes se mesurent aux obstacles typiques du vélo de montagne: les «table tops», les descentes verticales et les eburms», Si vous préférez une activité un peu moins forte en adrénaline, il y a 25 km de sentiers de randonnée pédestre, dont le sentier Terry-Fox (4 km), qui contourne la base de la mestatene On Bout. la base de la montagne. On peut camper sur place (voir p. 35).

596, chemin Val-d'Amour, Atholville, NB E3N 4C9 506-789-2366 parcsugarloafpark.ca sugarloaf@gnb.ca



\$ 😝

 $\mathbf{A} \mathbf{A} \mathbf{A}$

LE SITE HISTORIQUE
NATIONAL DE LA BATAILLEDE-LA-RISTIGOUCHE

Pendant 200 ans, l'épave sabordée du voilier Machault, armé de 26 canons et chargé de protéger les navires français venus au secours de la colonie pendant la guerre de la Conquête, a reposé au fond de l'estuaire de la Restigouche. L'épave de bois et de fer de même que des centaines d'artefacts ont été récupérés et sont mis en valeur dans cette exposition exceptionnelle. Dans le centre d'interprétation, des panneaux expliquent comment le sort de la Nouvelle-France a changé à tout jamais, le 7 juillet 1760.

40, boulevard Perron, Pointe-à-la-Croix, QC GOC 1L0 418-788-5676 ou 888-773-8888

PÊCHER LE SAUMON
Désignée Rivière du patrimoine canadien, la Restigouche est une des rivières à saumon les plus célèbres du monde. Pour organiser un séjour de pêche (remise à l'eau obligatoire), vous pouvez communiquer avec les membres de l'Association des pourvoyeurs et des guides professionnels du Nouveau-Brunswick.

poga-nb.ca info@poga-nb.ca

\$ B

 ΔA

EN CANOT SUR LA RESTIGOUCHE L'entreprise de Marie-Christine Arpin, Arpin Canoe Restigouche, organise des excursions allant de quelques heures jusqu'à 5 jours sur la rivière Restigouche et ses différents affluents. Il y a même des forfaits tout compris avec un chef!

8, chemin Arpin, Kedgwick River, NB E8B 1R9 506-284-3140 ou 877-259-4440 canoerestigouche.ca info@canoerestigouche.ca




DES ROUTES DANS LE BOIS

Les routes 17 et 180 traversent des zones densément boisées et isolées. Elles comptent de nombreuses côtes et sont utilisées pour le transport du bois. Les

30 • RESTIGOUCHE ET APPALACHES

QUOI FAIRE? • 31



SZ • RESTIGOUCHE ET AFFALA



Pages 34 and 35

Thank you for your time!

Marie-France